

Uchwała nr.....
Sejmiku Województwa Mazowieckiego
z dnia

zmieniająca uchwałę w sprawie podziału województwa mazowieckiego na obwody łowieckie oraz zaliczenia obwodów łowieckich do kategorii, o których mowa w art. 26a ust. 1 ustawy Prawo łowieckie

Na podstawie art. 18 pkt 20 ustawy z dnia 5 czerwca 1998 r. o samorządzie województwa (Dz. U. z 2022 r. poz. 2094) oraz art. 27 ust. 1 i 16 ustawy z dnia 13 października 1995 r. – Prawo łowieckie (Dz. U. z 2022 r. poz. 1173 i 2185) – uchwała się, co następuje:

§ 1.

W uchwale nr 4/22 Sejmiku Województwa Mazowieckiego z dnia 25 stycznia 2022 r. w sprawie podziału województwa mazowieckiego na obwody łowieckie oraz zaliczenia obwodów łowieckich do kategorii, o których mowa w art. 26a ust. 1 ustawy Prawo łowieckie (Dz. Urz. Woj. Maz. poz. 1004) wprowadza się następujące zmiany:

1) w załączniku nr 1 do uchwały, w tabeli „Opis granic obwodów łowieckich”:

a) wiersz z opisem granic obwodu łowieckiego nr 62 otrzymuje brzmienie:

62	Od m. Nowa Wieś torem kolejowym do gr. adm. m. Ostrołęki, granicą tą do rz. Narew i dalej w górę rz. Narew do rz. Róż, którą do m. Młynarze, skąd drogami przez m.m. Gierwaty, Strzemieczne-Oleksy, Strzemieczne-Sędki, Strzemieczne-Heronimy, Żebry-Sławki, Żebry-Stara Wieś, Żebry-Zabin, Żebry-Wierzchlas do dr. woj. 626 i drogą tą do drogi woj. 544, którą do toru kolejowego w m. Nowa Wieś.
-----------	---

b) uchyla się wiersz z opisem granic obwodu łowieckiego nr 80,

c) wiersz z opisem granic obwodu łowieckiego nr 182 otrzymuje brzmienie:

182	Od m. Przewodowo Parcele drogą woj. 618, do przecięcia napowietrznej linii elektroenergetycznej z dz. ewid. 21/2 (142404_4.0011.21/2) w m. Pułusk, następnie linią tą do drogi biegnącej wzdłuż płd. granicy działki ewid. 52/27 (142404_4.0012.52/27), drogą tą do ul. A. Mickiewicza, którą początkowo na płn. i dalej po zach. stronie Fortu Lipniki do głównej ul. A. Mickiewicza, ul. tą do ul. Słonecznej, którą na płd. a następnie drogami biegnącymi na wsch. po dz. ewid. 24 (142404_4.0017.24) i 1/1 (142404_4.0023.1/1), do drogi polnej biegnącej równoległe do płd. granicy dz. ewid. 8/2 (142404_4.0023.8/2) i 105/2 (142404_4.0023.105/2), drogą tą do drogi biegnącej po dz. ewid. 97 (142404_4.0023.97), którą do ul. Nasielskiej (dr. woj. 571), którą do gr. adm. m. Pułusk, i dalej granicą tą do rz. Narew, którą na płd. do m. Strzyże, w m. tej od rz. Narew drogą biegnącą po dz. ewid. 56/11 (142403_2.0030.56/11) do dr. kr. 61, którą 70 m w kierunku m. Pułusk do drogi prowadzącej do m. Pokrzywnica, i dalej drogą tą do ul. Wiosennej w m. Pokrzywnica, następnie ul. ul. Wiosenną, Pułuską, Al. Jana Pawła II w m. Pokrzywnica do drogi, którą przez m.m. Piskornia, Budy Ciepelińskie do m. Pobyłkowo Małe do mostu na rz. Klusówka, skąd rz. tą do ulicy Powielińskiej w m. Zalesie Borowe, dalej drogami przez m.m. m. Powielin, Błędostowo, Mieszki-Kuligi do ul. Warszawskiej w m. Winnica, którą do ul. Pułuskiej, ul. tą do m. Zbroszki i dalej drogą do m. Goładkowo, skąd drogami przez m.m. Stare Bulkowo, Sisice, Przewodowo Majorat, Przewodowo Poduchowne do m. Przewodowo Parcele.
------------	---

d) uchyla się wiersze z opisem granic obwodów łowieckich nr 202 i 203,

e) wiersz z opisem granic obwodu łowieckiego nr 469 otrzymuje brzmienie:

469	Od m. Łęgonice Małe drogą biegnącą po dz. ewid. 844 (142304_2.0008.844) i 833 (142304_2.0008.833) do rz. Pilicy, którą na wsch. do zakola tej rzeki w m. Gostomia, na wysokości północno-zachodniej granicy wschodniej części rezerwatu "Sokół", dalej drogami wzdłuż granicy gminy Nowe Miasto nad Pilicą do m. Borowina B, następnie drogą i granicą gminy Nowe Miasto nad Pilicą przez m. Pakulanka, Wólka Ligęzowska do rz. Drzewiczka, którą do dz. ewid. 3498 (142304_2.0016.3498) na wysokości m. Brzeski, skąd w kierunku płd.-zach. do granicy gm. Nowe Miasto nad Pilicą (droga leśna biegnąca płd.-wsch. granicą lasu państwowego stanowiącego oddział 121 w Nadl. Grójec), dalej granicą gminy i następnie drogą leśną biegnącą równoległe do granicy gminy Nowe Miasto n. Pilicą do drogi Wysokin - Różanna, którą do m. Różanna, skąd rz. Kiełcznica do m. Łęgonice Małe.
------------	---

f) wiersz z opisem granic obwodu łowieckiego nr 523 otrzymuje brzmienie:

523	Od mostu na rz. Radomka w m. Przytyk (ul. Tomaszowska) dr. woj. nr 740 do m. Zakrzew, skąd drogami przez m. Gołędzin do m. Zątopolice, następnie drogą w kierunku pód.-zach. do m. Chruślice, dalej drogą Chruślice - Wacławów do m. Wacławów, skąd drogą do m. Wola Wacławowska do drogi polnej, przebiegającej początkowo przez dz. ewid. 247/1 (142512_2.0029.247/1) i drogą tą na pód. do drogi w kierunku pód.- zach., którą do m. Kowala-Duszocina, skąd drogą do m. Wolanów i dalej dr. woj. 733 do toru kolejowego, którym do mostu na rz. Jabłonica, następnie rzekami Jabłonica, Szabasówka, Radomka do Zbiornika Domaniów, którym do m. Nowy Młyn, skąd rz. Radomka do dr. woj. nr 740 (ul. Tomaszowska) w m. Przytyk.
------------	---

g) uchyla się wiersz z opisem granic obwodu łowieckiego nr 531;

2) w załączniku nr 2 do uchwały:

- a) mapa poglądowa arkuszy map obwodów łowieckich nr 1 – 100 otrzymuje brzmienie określone w załączniku nr 1 do niniejszej uchwały,
- b) mapa poglądowa arkuszy map obwodów łowieckich nr 101 – 200 otrzymuje brzmienie określone w załączniku nr 2 do niniejszej uchwały,
- c) mapa poglądowa arkuszy map obwodów łowieckich nr 201 – 300 otrzymuje brzmienie określone w załączniku nr 3 do niniejszej uchwały,
- d) mapa poglądowa arkuszy map obwodów łowieckich nr 501 – 576 otrzymuje brzmienie określone w załączniku nr 4 do niniejszej uchwały,
- e) mapa przebiegu granicy obwodu łowieckiego nr 62 oraz terenów wyłączonych na podstawie art. 26 Prawa łowieckiego otrzymuje brzmienie określone w załączniku nr 5 do niniejszej uchwały,
- f) uchyla się mapę przebiegu granicy obwodu łowieckiego nr 80 oraz terenów wyłączonych na podstawie art. 26 Prawa łowieckiego,
- g) mapa przebiegu granicy obwodu łowieckiego nr 182 oraz terenów wyłączonych na podstawie art. 26 Prawa łowieckiego otrzymuje brzmienie określone w załączniku nr 6 do niniejszej uchwały,
- h) uchyla się mapy przebiegu granicy obwodu łowieckiego nr 202 i 203 oraz terenów wyłączonych na podstawie art. 26 Prawa łowieckiego,
- i) mapa przebiegu granicy obwodu łowieckiego nr 523 oraz terenów wyłączonych na podstawie art. 26 Prawa łowieckiego otrzymuje brzmienie określone w załączniku nr 7 do niniejszej uchwały,
- j) uchyla się mapę przebiegu granicy obwodu łowieckiego nr 531 oraz terenów wyłączonych na podstawie art. 26 Prawa łowieckiego;

3) załącznik nr 3 do uchwały otrzymuje brzmienie określone w załączniku nr 8 do niniejszej uchwały.

§ 2.

Wykaz uwag do projektu uchwały zmieniającej uchwałę w sprawie podziału województwa mazowieckiego na obwody łowieckie oraz zaliczenia obwodów łowieckich do kategorii, o których mowa w art. 26a ust. 1 ustawy Prawo łowieckie nieuwzględnionych przez Marszałka Województwa Mazowieckiego oraz sposób rozpatrzenia tych uwag przez Sejmik Województwa Mazowieckiego, stanowi załącznik nr 9 do uchwały.

§ 3.

Wykonanie uchwały powierza się Zarządowi Województwa Mazowieckiego.

§ 4.

Uchwała podlega ogłoszeniu w Dzienniku Urzędowym Województwa Mazowieckiego.

§ 5.

Uchwała wchodzi w życie z dniem 1 kwietnia 2024 r.

Główny specjalista
ds. legislacji

6.2.2023r.

Cezary Jaworski

02.02.2023r.

Kierownik
Wydziału Łowiectwa
i Rybactwa Środładowego

Henryka Gąpińska

2023-02-02

Dyrektor Departamentu
Pracy i Ekonomii Rolnictwa i Łowiectwa

Janina Orzelowska

03.02.2023

Członek Zarządu
Orzelowska

07.02.2023

M. Jankowski

Miejsce i data

2023-02-03

Marszałek Województwa

Adam Strusiński

Uzasadnienie

Na podstawie art. 27 ust. 1 ustawy z dnia 13 października 1995 r. Prawo łowieckie (Dz. U. z 2023 r. poz. 1082) podziału na obwody łowieckie oraz zaliczenia obwodów łowieckich do kategorii, o których mowa w art. 26a ust. 1, dokonuje w obrębie województwa sejmik województwa, w drodze uchwały stanowiącej akt prawa miejscowego.

Obecny podział województwa na obwody łowieckie został określony na mocy uchwały nr 4/22 Sejmiku Województwa Mazowieckiego z dnia 25 stycznia 2022 r. w sprawie podziału województwa mazowieckiego na obwody łowieckie oraz zaliczenia obwodów łowieckich do kategorii, o których mowa w art. 26a ust. 1 ustawy Prawo łowieckie (Dz. Urz. Woj. Maz. poz. 1004).

Zgodnie z art. 27 ust. 2 i 4 Prawa łowieckiego projekt uchwały zmieniającej ww. uchwałę, zwany dalej „Projektem” przygotowuje marszałek województwa przy udziale powołanego Zespołu opiniodawczo-doradczego w zakresie podziału województwa mazowieckiego na obwody łowieckie, zaliczenia i zmiany zaliczenia obwodów do kategorii, o których mowa w art. 26a ust. 1 ustawy Prawo łowieckie oraz zmiany granic obwodów. W skład Zespołu powołanego przez Marszałka Województwa Mazowieckiego wchodzi przedstawiciele instytucji wymienionych w art. 27 ust. 5 ww. ustawy, tj. dwaj przedstawiciele Zarządu Województwa Mazowieckiego, przedstawiciele dyrektorów regionalnych dyrekcji Państwowego Gospodarstwa Leśnego Lasy Państwowe w Warszawie, Olsztynie, Radomiu, Łodzi, Lublinie i Białymstoku, przedstawiciele zarządów okręgowych Polskiego Związku Łowieckiego w Białej-Podlaskiej, Warszawie, Siedlcach, Ostrołęce, Ciechanowie, Płocku, Skierniewicach, Radomiu oraz przedstawiciel Mazowieckiej Izby Rolniczej.

Projekt uchwały został przygotowany na wnioski trzech dzierżawców obwodów łowieckich o połączenie obwodów łowieckich nr 62 i 80, 182, 203 i 223 oraz 523 i 531. Korzystając z faktu zmiany uchwały, w Projekcie dokonano autokorekty niewielkich błędów pisarskich:

1. wprowadzono korektę błędu w opisie granicy obwodu łowieckiego nr 496, zgłoszonego przez dzierżawcę obwodu tuż przed podjęciem uchwały nr 4/22.
2. w celu ułatwienia korzystania z dokumentu przez podmioty wydierżawiające obwody łowieckie zmodyfikowano załącznik nr 3 do uchwały nr 4/22, tj. wykaz obwodów łowieckich zawierający ich numer, kategorię, powierzchnię całkowitą, powierzchnię po uwzględnieniu wyłączeń, o których mowa w art. 26 ustawy z dnia 13 października 1995 r. Prawo łowieckie, z podziałem na powiaty i gminy, powierzchnię gruntów leśnych z podziałem na gminy. Zmieniono kolumnę nr 19, tj. „Pow. gruntów pozostałych po uwzględnieniu wyłączeń (ha)”, uzupełniając ją o dane dotyczące gruntów leśnych innej własności i zmieniając jej nazwę na „Pow. gruntów leśnych innej własności i pozostałych gruntów po uwzględnieniu wyłączeń (ha)”, a także wprowadzono kilka drobnych korekt do zauważonych pomyłek, jak w przypadku obwodu nr 31, gdzie omyłkowo zsumowano dane dotyczące gruntów leśnych PGL LP z Nadleśnictw Przasnysz i Parciaki, lub obwodów łowieckich nr 16, 17, 388 i 459, gdzie dla danych dotyczących powierzchni PGL LP brakowało nazwy nadleśnictwa. W przypadku obwodów łowieckich nr 252, 266, 284 i 288 uszczegółowiono tabelę poprzez wskazanie gminy miejskiej Sokołów Podlaski. Ponadto do tabeli dodano kolumnę z liczbą porządkową wierszy, co ułatwi w przyszłości projektowanie pod kątem legislacyjnym ewentualnych kolejnych nowelizacji uchwały lub jej tekstu jednolitego.

Zgodnie z art. 27 ust. 3 ustawy Prawo łowieckie Projekt uchwały zawiera:

- numer obwodu łowieckiego,
- przebieg graficzny na mapie granic obwodu łowieckiego oraz wyłączeń o których mowa w art. 26,
- opis granic obwodu łowieckiego,
- powierzchnię całkowitą obwodu łowieckiego,

- powierzchnię obwodu łowieckiego po uwzględnieniu wyłączeń, o których mowa w art.26, z podziałem na powiaty i gminy,
- powierzchnię gruntów leśnych, z podziałem na gminy,
- a także zaliczenie obwodu łowieckiego do jednej z kategorii, o których mowa w art. 26a ust. 1.

Zgodnie z art. 27 ust. 8 ustawy Prawo łowieckie Projekt podlegał opiniowaniu przez właściwych dyrektorów regionalnych dyrekcji Państwowego Gospodarstwa Leśnego Lasy Państwowe, Polskiego Związku Łowieckiego oraz Mazowieckiej Izby Rolniczej, jak również uzgodnieniu z Wojewodą Mazowieckim oraz organami wojskowymi (Stołecznym Zarządem Infrastruktury). Projekt uchwały był także wyłożony do publicznego wglądu w terminie od 30 czerwca 2023 r. do 21 lipca 2023 r. W ramach tych konsultacji uwagi mogli zgłaszać właściciele lub użytkownicy wieczystości nieruchomości objętych projektem uchwały, tj. z terenu projektowanych obwodów nr 62, 182 i 523.

Projekt został uzgodniony przez Wojewodę Mazowieckiego i organy wojskowe, a także zaakceptowany przez podmioty go opiniujące. W ramach przeprowadzonych konsultacji nie zostały wniesione uwagi ze strony właścicieli lub użytkowników wieczystych nieruchomości objętych tym projektem.

Wykonanie uchwały nie pociąga za sobą skutków finansowych dla budżetu Województwa Mazowieckiego.

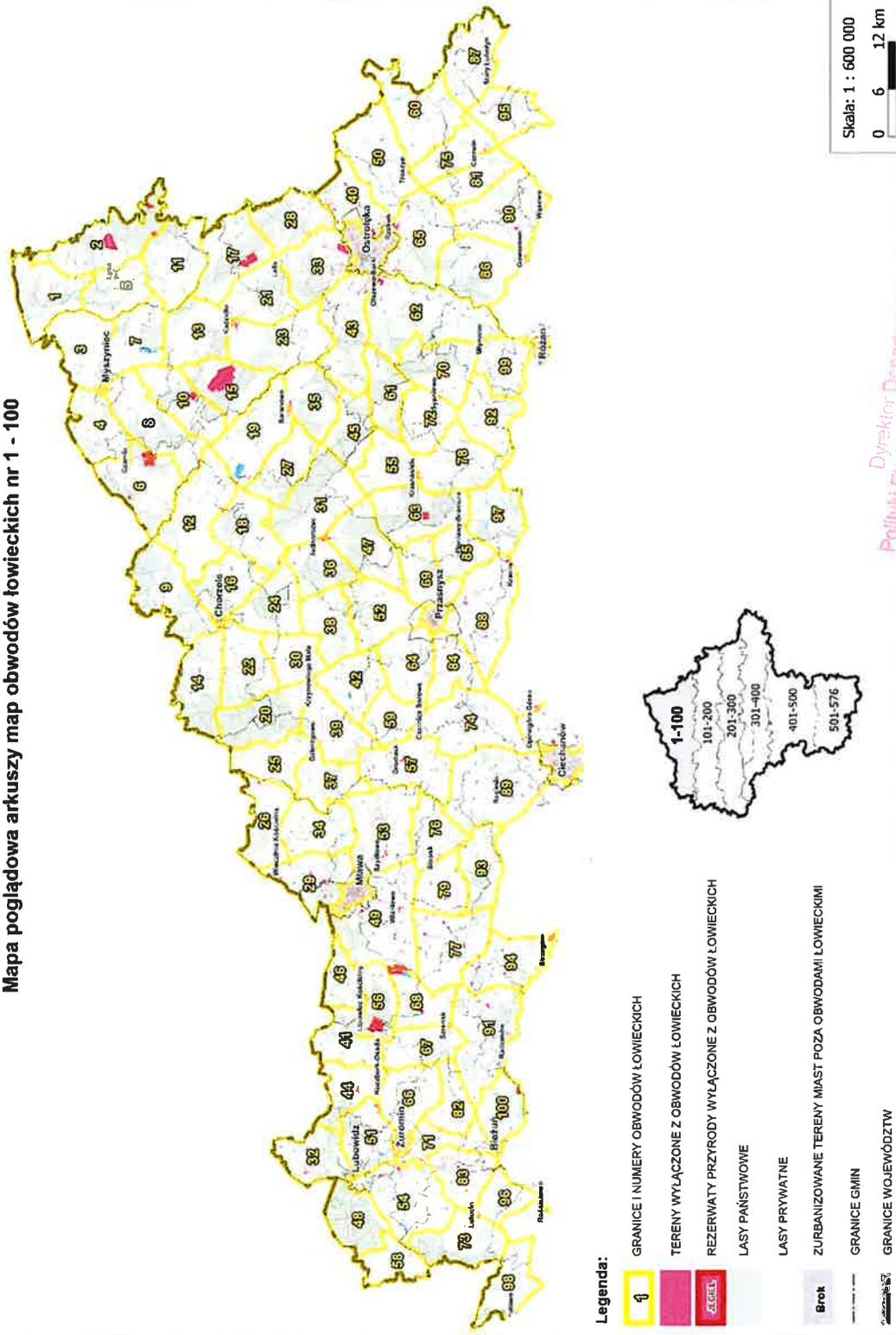
Dyrektor Departamentu
Polityki Ekologicznej, Geologii i Łowiectwa

Tomasz Krasowski

W. Feret
24.08.2023r.

Kierownik
Wydziału Łowiectwa
i Rybactwa Śródlądowego
Hanna Kozłowska
2023-08-24

Mapa poglądowa arkuszy map obwodów łowieckich nr 1 - 100

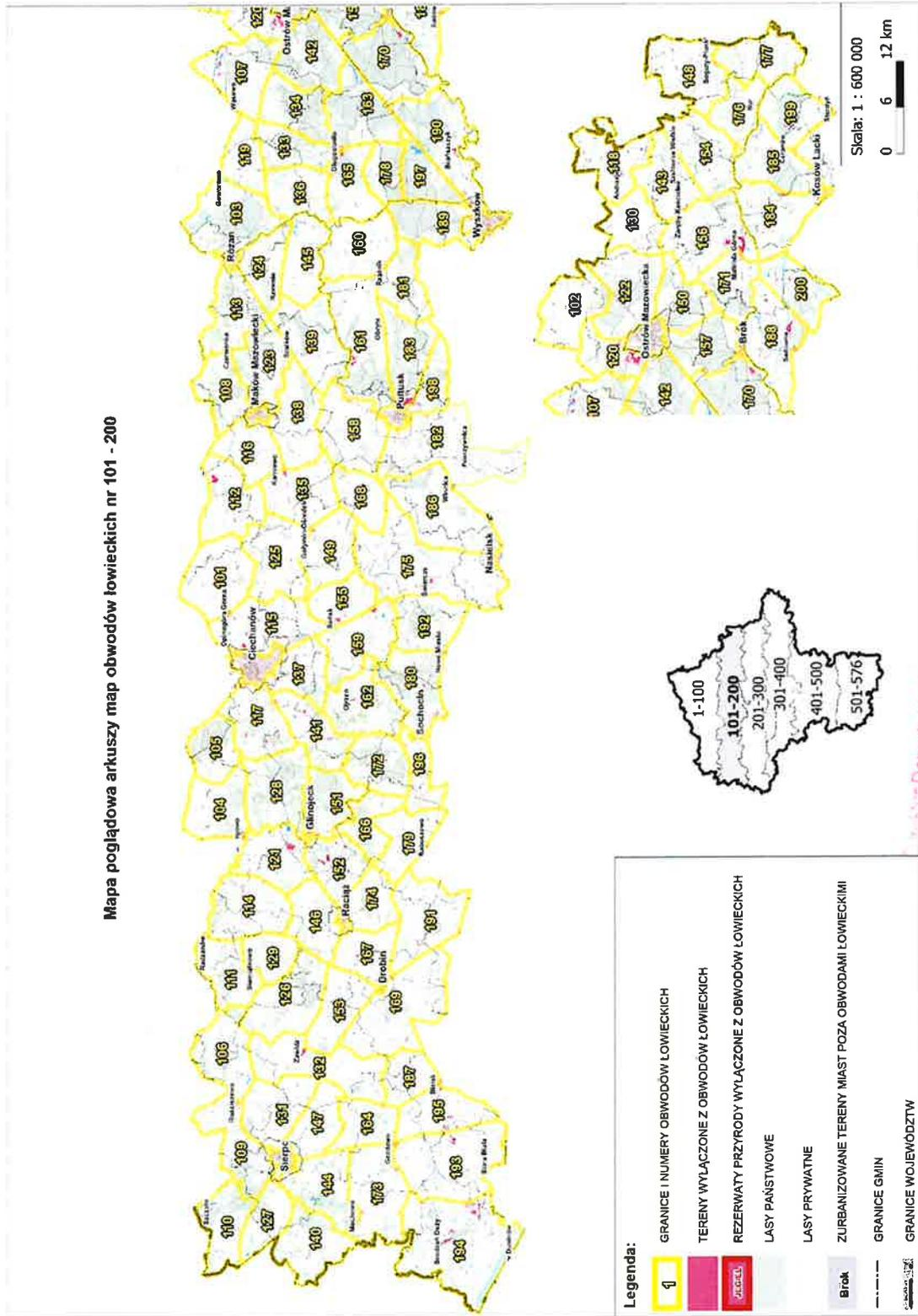


Dyrektor Departamentu
Polityki Emulacyjnej Geologii i Łowiectwa
Henryk Gwałt

Kierownik
Wydziału Łowiectwa
i Rybactwa Środłądowego
Henryk Gwałt

Gwałt
02.02.2023

Mapa poglądowa arkuszy map obwodów łowieckich nr 101 - 200

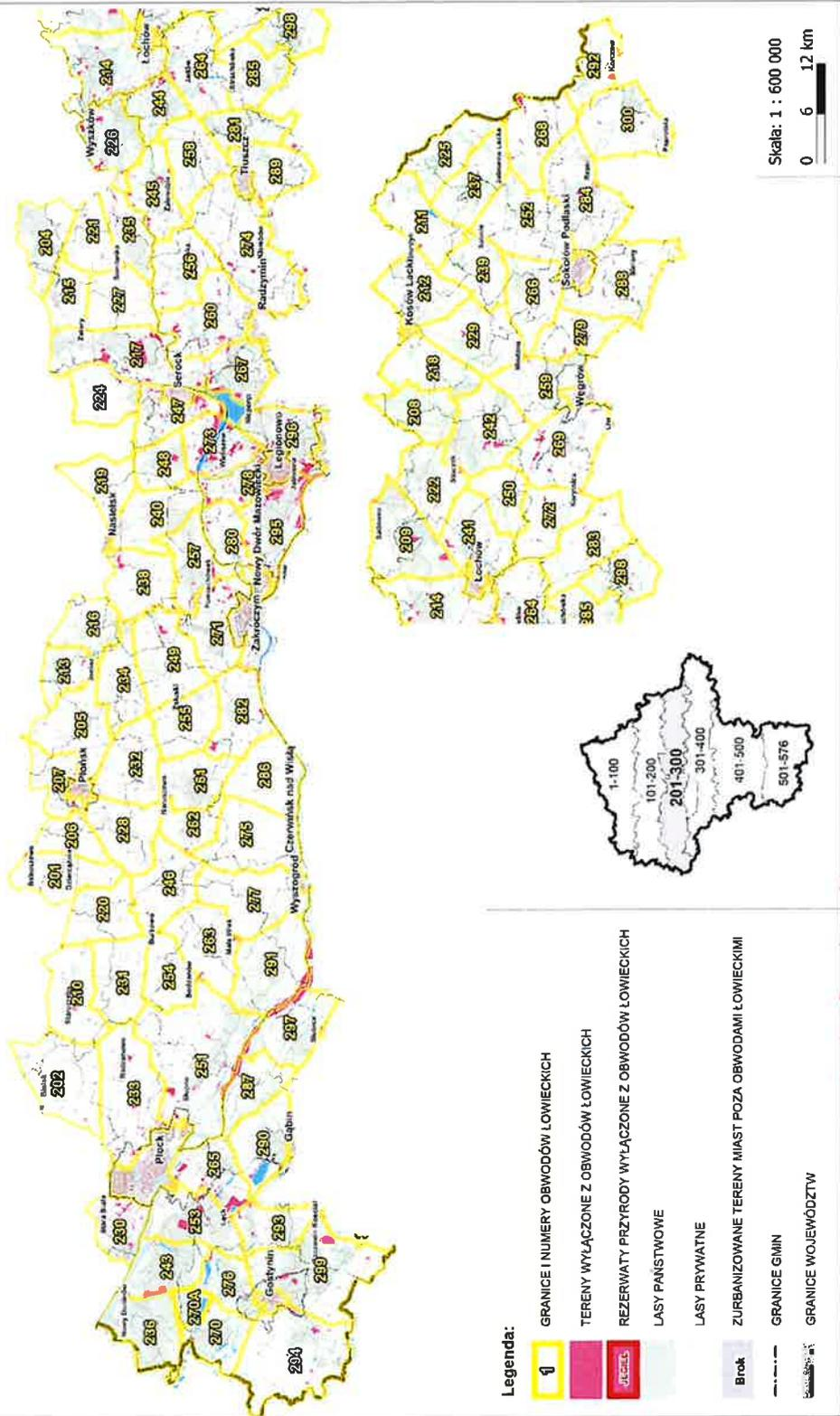


Kierownik
Wydziału Łowiectwa
i Rybactwa
Hermis
2023-02-02

Departamentu
Geologii i Łowiectwa
03 LUT 2023

Grafet
02.02.2023v.

Mapa poglądowa arkuszy map obwodów łowieckich nr 201 - 300



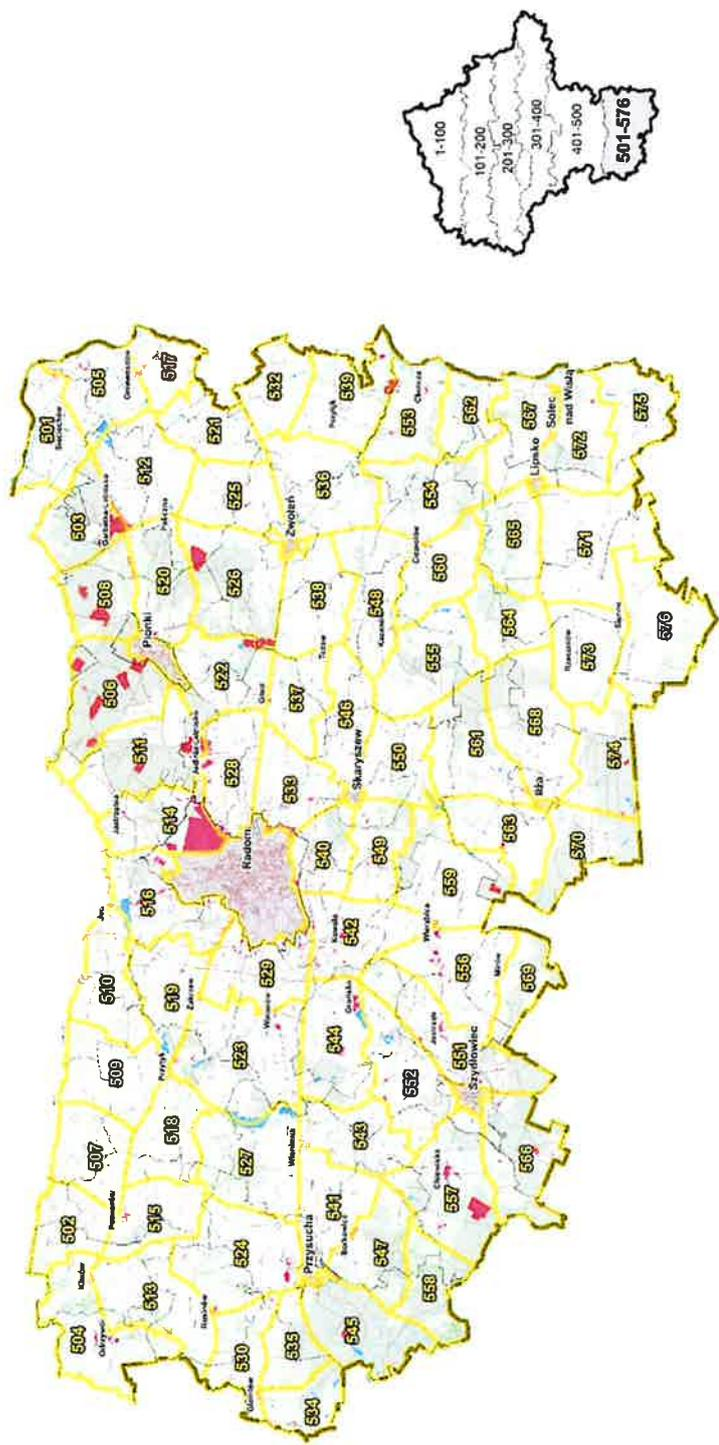
Kierownik
Wydziału Łowiectwa
i Rybactwa i Nadleśniczego
Pouki: Ekologicznej, Geologii i Łowiectwa
Dyrektor Departamentu
Tomasz Krasowski
02 Lut 2023

GFred
02.02.2023r.

Załącznik nr 4 do uchwały nr/23
Sejmiku Województwa Mazowieckiego
z dnia

2023 r.

Mapa poglądowa arkuszy map obwodów łowieckich nr 501 - 576



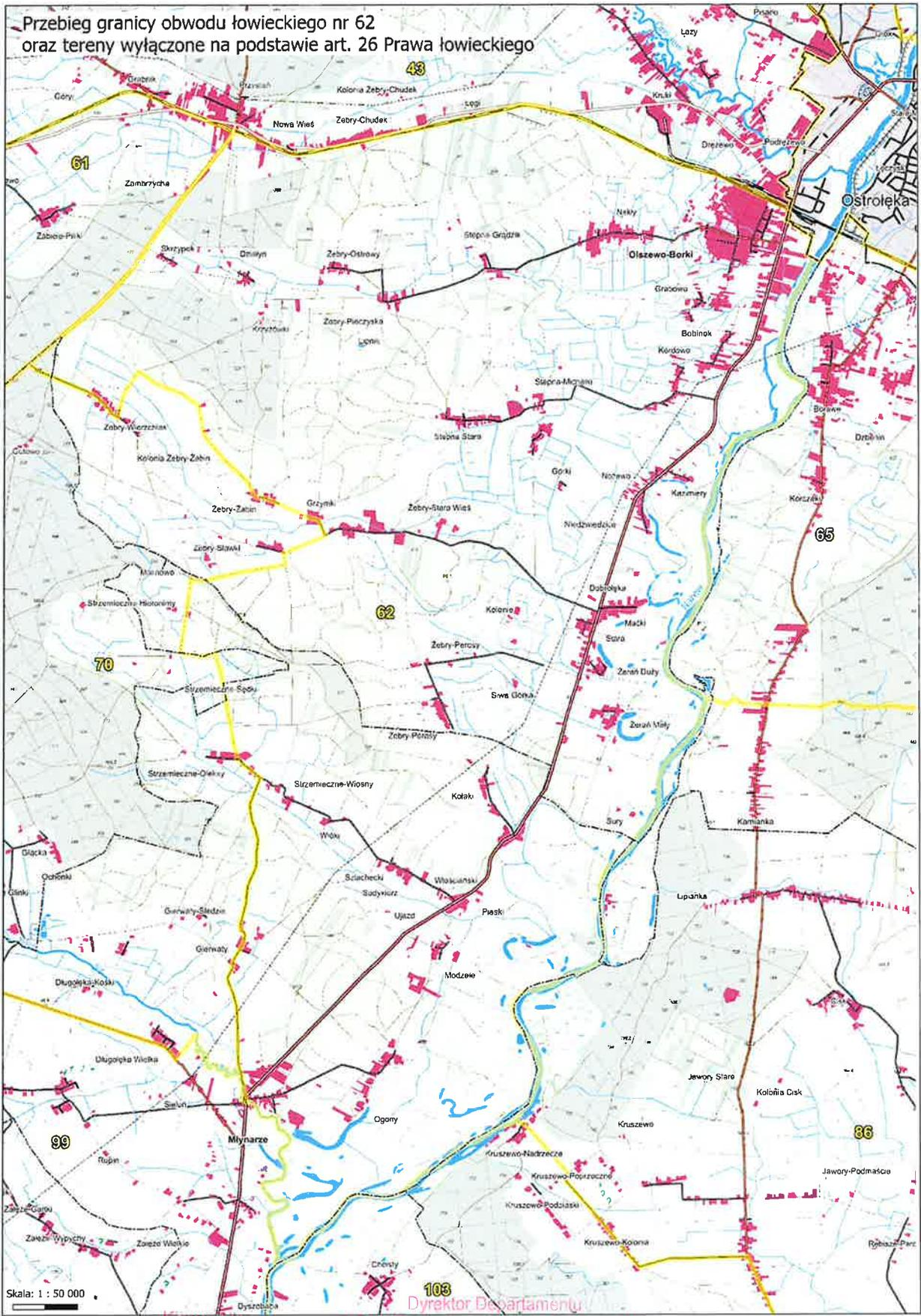
Legenda:

- 1 GRANICE I NUMERY OBWODÓW ŁOWIECKICH
- TERENY WYŁĄCZONE Z OBWODÓW ŁOWIECKICH
- REZERWATY PRZYRODY WYŁĄCZONE Z OBWODÓW ŁOWIECKICH
- LASY PAŃSTWOWE
- LASY PRYWATNE
- ZURBANIZOWANE TERENY MIAST POZA OBWODAMI ŁOWIECKIMI
- GRANICE GMIN
- GRANICE WOJEWÓDZTW

Skala: 1 : 500 000
0 5 10 km

Kierownik
Wydziału Łowiectwa...
I Rybactwa
Henryka Szepińska
2023-02-02
LUT. 2023

G.Feud
02.02.2023



Kierownik
 Wydziału Łowiectwa
 i Rybactwa Środłądowego

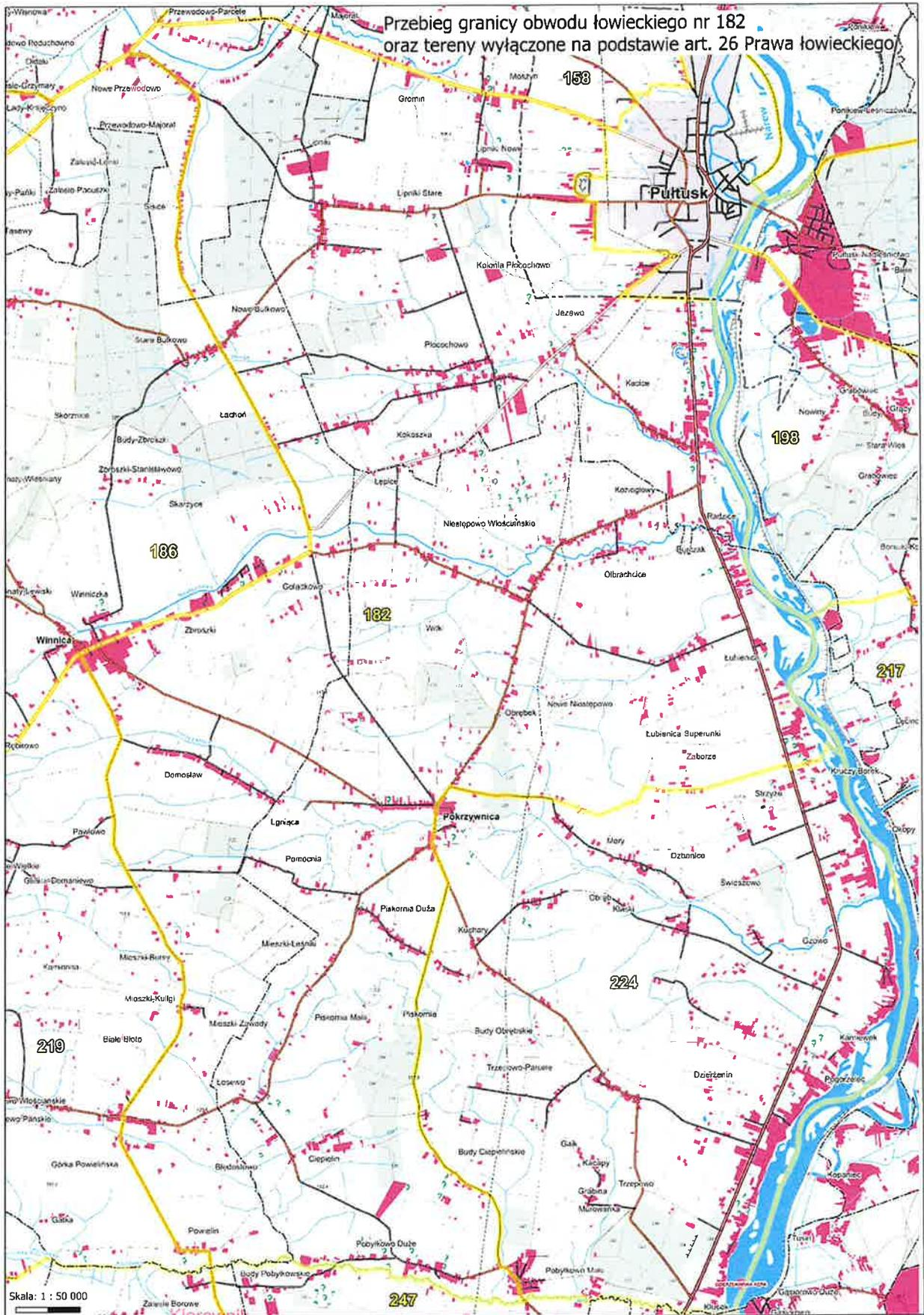
Dyrektor Departamentu
 Polityki Ekologicznej, Geologii i Łowiectwa

6 Ferret
 02.02.2023r.

[Signature]
 2023-02-02

[Signature]

03.10.2023



Wydziału Łowiectwa i Rybactwa Śródlądowego Dyrektor Departamentu
Polityki Ekologicznej, Geologii i Łowiectwa

Henrieta Kapińska
2023-02-02

Tomasz Krasoń 03.02.2023

CEFAST
02.02.2023



Kierownik
Wydziału Łowiectwa
i Rybactwa Śródlądowego

Henryk Gapiński
2023-02-02

Polityki Ekologicznej, Geologii i Łowiectwa

02 LUT. 2023

Oferec
02.02.2023r.

L.p.	Obwód łowiecki	Powiat	Gmina	Pow. całkowita obwodu łowieckiego (ha)		Grunty, łąskie razem (ha)		Grunty łąskie PGL LP (ha)	Nadleśnictwo	Grunty łąskie innej własności (ha)	Grunty pozostałe (ha)	Pow. wyłączone na podst. art. 26 Prawa łowieckiego (ha)		Pow. wyłączone na gruntach łąskich PGL LP (ha)	Pow. wyłączone na gruntach pozostałych (ha)	Pow. obwodu łowieckiego po uwzględnieniu wyłączeń (ha)	Pow. gruntów leśnych PGL LP po uwzględnieniu wyłączeń (ha)	Pow. gruntów leśnych innej własności i pozostałych gruntów po uwzględnieniu wyłączeń (ha)	Typ obwodu łow.	Kategoria obwodu łow.
				4	5	6	7					8	9							
2490				773,07	1656,76	1782	1656,76	7,69	Marculle	150,07	606,31	35,97	0,00	0,00	35,97	737,10	7,69	729,41	20	21
2491	576	Ipski	Rzeczniów	7688,17	1615,14	1782	1615,14	147,45	Marculle	1473,69	5553,03	283	246,92	0,00	246,92	6921,25	141,45	6779,80	polny	slaby
2492				7941,24	1781,90	1782	1781,90	149,14		1632,76	6159,34	282,89	0,00	282,89	7659,35	149,14	7509,21			
			Razem:																	

Dane dot. gruntów leśnych PGL LP pochodzą z warstw geometrycznych wydziałeń leśnych LP z Banku Danych o Lasach udostępnionych w kwietniu 2019 r. przez Biuro Urządzania Lasu i Geodezji Leśnej w Sępólnie Starym.

Dane dot. gruntów leśnych, nadleśnictw Gosylin, Łąck i Płock - na podstawie Banku Danych o Lasach - usługi pobierania WFS (Web Feature Service), według stanu prezentowanego w maju 2021 r.

Dane dot. gruntów leśnych, nadleśnictw Ostrołęka, Pukusk i Radom dla obwodów łow. nr 62, 182 i 523 - na podstawie Banku Danych o Lasach - usługi pobierania WFS, według stanu prezentowanego w październiku 2022 r.

Dane dot. gruntów leśnych innej własności pochodzą z połączenia warstw geometrycznych wydziałeń lasów niepaństwowych udostępnionych w kwietniu 2019 r. przez Biuro Urządzania Lasu i Geodezji Leśnej w Sępólnie Starym oraz warstw geometrycznych pól zagospodarowania udostępnionych w styczniu 2019 r. przez Agencję Restrukturyzacji i Modernizacji Rolnictwa w Warszawie.

Ministerstwo
Inicjatywy Społecznej
Departamentu
Geologii i Łowiectwa

[Signature]
03.07.2023

Kierownik
Wydziału Łowiectwa
i Rybactwa Środowiskowego

[Signature]
2023-07-02

[Signature]
02.07.2023

Załącznik nr 9 do uchwały nr /23
Sejmiku Województwa Mazowieckiego
z dnia 2023 r.

Wykaz uwag do projektu uchwały zmieniającej uchwałę w sprawie podziału województwa mazowieckiego na obwody łowieckie oraz zaliczenia obwodów łowieckich do kategorii, o których mowa w art. 26a ust. 1 ustawy Prawo łowieckie, nieuwzględnionych przez Marszałka Województwa Mazowieckiego oraz sposób rozpatrzenia tych uwag przez Sejmik Województwa Mazowieckiego.

L.p.	Podmiot składający uwagę	Obwód łowiecki, którego dotyczy uwaga/ Gmina na terenie której znajduje się nieruchomości	Data wpływu wniosku	Treść uwagi/ czego dotyczy	Sposób rozpatrzenia uwagi przez Sejmik Województwa Mazowieckiego
1.					
2.					
3.					

*Nie zgłoszono żadnych uwag do projektu niniejszej uchwały.

Dyrektor Departamentu
Polityki Ekologicznej, Geologii i Łowiectwa

Tomasz Krasowski

Kierownik
Wydziału Łowiectwa
i Rybactwa Środowiskowego


Henryk Gapiński

2023-08-24


24.08.2023r.

